



REGIONE CAMPANIA
Ufficio Speciale Valutazioni Ambientali

SERVIZI DIGITALI DELLA REGIONE CAMPANIA

**GUIDA PER LA PRESENTAZIONE ONLINE DELLE ISTANZE DI
VALUTAZIONE AMBIENTALE**

Sommario

1	INFORMAZIONI PER LA PREDISPOSIZIONE DEI FILE.....	3
1.1	FORMATO DEI FILE	3
1.2	FIRMA DIGITALE	3
1.3	DATI GEOREFERENZIATI.....	3
2	ONERI ISTRUTTORI.....	5
3	INDICAZIONI RELATIVE ALLE SCHERMATE DI INTERESSE GENERALE	6
3.1	ANAGRAFICA	6
3.2	CONSULTAZIONE DELLE DOMANDE INVIATE/BOZZE.....	8
3.3	PRESENTAZIONE INTEGRAZIONI.....	8
3.4	ESITO DEL PROCEDIMENTO.....	10
4	VALUTAZIONI PRELIMINARI – ART. 6, COMMA 9 E 9BIS D.LGS. 152/2006.....	11
4.1	SCELTA TIPOLOGIA ISTANZA	11
4.2	ALLEGATI E INFORMAZIONI SUL PROGETTO	11
4.3	LOCALIZZAZIONE E TITOLO PROGETTO	14
4.4	PAGAMENTO ONERI E CONSENSO	15
5	PROROGA DEI PROVVEDIMENTI DI VIA – ART. 25 D.LGS. 152/2006.....	19
5.1	SCELTA TIPOLOGIA ISTANZA	19
5.2	ALLEGATI, PROVVEDIMENTO DA PROROGARE E TIPOLOGIA DI PROGETTO	19
5.3	LOCALIZZAZIONE E TITOLO PROGETTO	23
5.4	CONSENSO	24
6	VERIFICA DI OTTEMPERANZA DELLE CONDIZIONI AMBIENTALI – ART. 28 D.LGS. 152/2006.....	26
6.1	SCELTA TIPOLOGIA ISTANZA	26
6.2	ALLEGATI E CONDIZIONI AMBIENTALI	26
6.3	LOCALIZZAZIONE E TITOLO PROGETTO	28
6.4	CONSENSO E SEGRETO INDUSTRIALE.....	29

1 INFORMAZIONI PER LA PREDISPOSIZIONE DEI FILE

1.1 FORMATO DEI FILE

La documentazione tecnico-amministrativa, per l'informazione e la partecipazione del pubblico, da pubblicare sulle pagine web del sito della Regione Campania dedicate alle valutazioni ambientali, deve essere predisposta in formato .pdf/A.

Grafici/mappe/cartografie dovranno anch'essi pervenire in formato .pdf/A.

I file .pdf dei documenti di testo dovranno essere in formato PDF/A non protetto al fine di agevolare le attività istruttorie.

Per agevolare le attività istruttorie di analisi e valutazione ambientale dei progetti, i proponenti dovranno trasmettere gli elaborati tecnici in formato vettoriale (*strati informativi contenenti gli elaborati di progetto*).

1.2 FIRMA DIGITALE

La firma digitale è un particolare tipo di firma elettronica qualificata basata su un sistema di chiavi asimmetriche a coppia, una pubblica e una privata, che consente al titolare tramite la chiave privata e al destinatario tramite la chiave pubblica, rispettivamente, di rendere manifesta e di verificare la provenienza e l'integrità di un documento informatico o di un insieme di documenti informatici.

Ai sensi del Codice dell'Amministrazione Digitale (CAD) di cui al D.Lgs. 7 marzo 2005, n. 82, al fine di garantire la sicurezza, integrità e immodificabilità del documento e, in maniera manifesta e inequivoca, la sua riconducibilità all'autore, su tutti i documenti informatici costituenti l'istanza deve essere apposta firma digitale da parte di ciascun soggetto firmatario del singolo documento (es. proponente, tecnico incaricato). Per esigenze di pubblicazione è richiesta esclusivamente l'apposizione di firma digitale formato PAdES (PDF Advanced Electronic Signatures).

Prima di apporre la firma digitale i documenti PDF dovranno essere salvati in formato PDF/A, affinché sia garantita la conservazione e l'accessibilità.

Come da indicazioni riportate negli **INDIRIZZI OPERATIVI E PROCEDURALI PER LO SVOLGIMENTO DELLA VALUTAZIONE DI IMPATTO AMBIENTALE IN REGIONE CAMPANIA**, i documenti informatici dotati di firma digitale dovranno riportare anche firme autografe, timbri e data.

1.3 DATI GEOREFERENZIATI

I dati georeferenziati, ove richiesti, dovranno essere prodotti in formato ***ESRI Shapefile** o ***.kml** e dovranno essere georeferenziati nel sistema di riferimento **WGS84 proiezione UTM fuso 33 Nord**.

In caso di opere puntuali sarà necessario fornire:

- 1 strato informativo di tipo puntuale contenente la localizzazione del progetto (*punto interno all'area di progetto*); è sufficiente fornire le coordinate geografiche individuate tramite l'utilizzo dell'applicativo gratuito google earth (vedi figura 1.3.1).

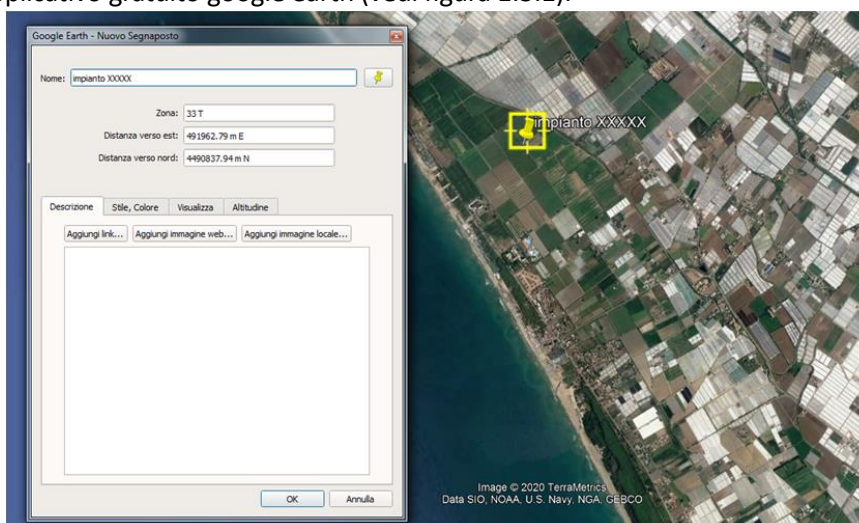


Figura 1.3.1

Le coordinate dovranno essere riportate all'interno dell'apposita tabella presente nella sezione **DATI LOCALIZZAZIONE INTERVENTO** del format per la presentazione dell'istanza, contenente Distanza verso Est (X) e Distanza verso Nord (Y) (esprese in metri), Altitudine (espressa in metri), come riportato in figura 1.3.2:

X (m)	Y (m)	Altitudine (m)
491962.79	4490837.94	10

Figura 1.3.2

- 1 strato informativo di tipo areale contenente l'area di progetto; è sufficiente fornire le coordinate geografiche dei diversi vertici che racchiudono l'area di intervento attraverso l'applicativo gratuito google earth; le coordinate dovranno essere riportate all'interno dell'apposita tabella presente nella sezione **DATI LOCALIZZAZIONE INTERVENTO** del format per la presentazione dell'istanza come in figura 1.3.3.

X (m)	Y (m)	Altitudine (m)
491962.79	4490812.23	10
491950.30	4490834.44	12
491927.55	4490854.55	11
491921.34	4490899.57	11

Figura 1.3.3

In caso di opere lineari sarà necessario fornire:

- 1 strato informativo di tipo puntuale contenente il punto medio dell'opera lineare; il Proponente può ricavare le coordinate geografiche del punto attraverso l'applicativo gratuito google earth;
- 1 strato informativo di tipo lineare contenente l'asse dell'opera (es. asse del tracciato stradale, assi dei binari, asse tracciato elettrodotto, ecc.); è sufficiente fornire le coordinate geografiche dei diversi vertici che individuano l'asse dell'opera attraverso l'applicativo gratuito google earth.

Sarà altresì opportuno, ove pertinente con la tipologia di intervento, predisporre file georeferenziati 3D contenenti le volumetrie dell'intervento/opera prodotti tramite applicativi 3D, quale ad esempio SketchUp, consentendo la visualizzazione in Google Earth, oppure fornire il DTM (file *.grd - *.asc) dello stato di fatto e di progetto (esempio riqualificazione di una cava).

2 ONERI ISTRUTTORI

Ove previsti, per l'avvio dei procedimenti finalizzati al rilascio dei pareri di valutazione ambientale è necessario il versamento degli oneri istruttori calcolati secondo le indicazioni delle disposizioni pro tempore vigenti.

Tali disposizioni sono disponibili sul sito <https://servizi-digitali.regione.campania.it/> nella sezione dedicata alle valutazioni ambientali, sottosezione DOCUMENTI, dove è possibile accedere anche ai file per il corretto calcolo degli importi dovuti a seconda della tipologia di procedura.

Per la corretta presentazione dell'istanza, quindi, sarà necessario allegare copia della ricevuta di pagamento e sarà, altresì, necessario allegare nella sezione **ALLEGATI**, scegliendo dal menu a tendina SELEZIONA UN TIPO ALLEGATO la voce ALTRO:

- il quadro tecnico-economico del progetto (se previsto);
- la Dichiarazione sostitutiva di atto notorio in merito al costo del progetto ai sensi del D.P.R. n. 445/2000 come prevista dalle modalità di calcolo degli oneri istruttori (se l'ammontare degli oneri è proporzionale al costo del progetto).

Il mancato invio dei suddetti allegati, ove necessari, costituisce oggetto di richiesta di integrazione ai fini della procedibilità amministrativa.

Si rammenta che il pagamento degli oneri istruttori dovuti per le procedure di valutazione ambientale va effettuato mediante il sistema Pago PA accedendo alla piattaforma MyPay della Regione Campania attraverso il sito <https://mypay.regione.campania.it/pa/home.html> o al momento della presentazione della domanda cliccando nella sezione PAGAMENTO ONERI sul tasto PAGA ORA.

Accedendo al sito MyPay, basterà scegliere il codice corrispondente alla procedura della quale si chiede l'attivazione – per la cui consultazione è necessario fare riferimento alle disposizioni pro tempore vigenti in materia di oneri istruttori, come detto sopra - e procedere secondo le semplici indicazioni riportate sul sito stesso.

Una volta compilati tutti i campi obbligatori ed ottenuta la stampa dell'avviso di pagamento, l'utente potrà procedere secondo una delle seguenti modalità:

- Recandosi fisicamente ad uno sportello di un Prestatore di Servizi di Pagamento (Banche, Poste, Tabaccai e altri canali) abilitato all'incasso;
- Tramite home banking (Servizio CBILL) se la sua banca fa parte del Consorzio CBI;
- Online tramite MyPay.

Gli Enti assoggettati al regime di **TESORERIA UNICA** (presenti nelle Tabelle A e B allegate alla L. 720/1984) dovranno effettuare i pagamenti in tesoreria mediante operazioni di girofondi sulle Contabilità Speciali riportate alla pagina <http://regione.campania.it/assets/documents/conti-di-tesoreria-regionale-e-mypay-20-01-2021.pdf>.

3 INDICAZIONI RELATIVE ALLE SCHERME DI INTERESSE GENERALE

3.1 ANAGRAFICA

Se la domanda viene caricata sul sistema dal tecnico incaricato dal proponente (quindi, se è il tecnico incaricato dal proponente ad accedere al servizio digitale mediante il proprio personale SPID/CIE/CNS), rispondere **SI** alla relativa domanda e caricare la **delega del proponente a favore del tecnico**; la delega deve essere:

- in formato pdf/A;
- provvista di firma autografa e digitale tipo Pades del proponente [laddove il proponente non disponga di firma digitale, la delega deve essere provvista di firma autografa del proponente e copia del documento di riconoscimento dello stesso (delega e carta di identità devono essere accorpati in unico file), e di firma digitale del tecnico delegato];
- copia del documento di riconoscimento del proponente:

The screenshot shows the 'Selezioni preliminari' section of a web form. It includes four tabs: 'DATI ANAGRAFICI' (selected), 'ALLEGATI', 'LOCALIZZAZIONE E TITOLO PROGETTO', and 'ONERI E CONSENSO'. Below the tabs, there are three main fields: 1. 'Hai fatto l'accesso come incaricato dell'istante?' with radio buttons for 'SI' (selected) and 'NO'. 2. 'Delega (con firma digitale PADES)*' with a file selection area showing 'Nessun file scelto' and an error message: 'Carica la Delega in formato PDF e con dimensione inferiore a 2 MB'. 3. 'TipologiaIstante*' with a dropdown menu labeled 'Scegli una opzione' and a note 'Seleziona Tipologia Istante'.

Alla voce TIPOLOGIA ISTANTE, scegliere dal menu a tendina l'opzione di proprio interesse:

- *Persona fisica*, se il proponente è una persona fisica;
- *Società/Azienda*, se il proponente è una società o un'azienda
- *Ente Pubblico*, se il proponente è un ente pubblico

N.B. per **PROPONENTE** (o anche **ISTANTE**) si intende il soggetto (persona fisica o giuridica) titolare del progetto per cui si intende presentare domanda di rilascio del parere di valutazione ambientale; per **TECNICO INCARICATO** si intende il professionista incaricato dal proponente di presentare la domanda in sua vece.

This screenshot shows the same 'Selezioni preliminari' section, but with updates: 1. The 'Delega' field now shows 'Scegli il file delega_alla_firma_digitale.pdf' with a green checkmark, indicating a successful upload. 2. The 'TipologiaIstante*' dropdown menu is open, showing three options: 'Persona Fisica', 'Società/Azienda', and 'Ente Pubblico'. 3. An 'Avanti' button is visible at the bottom right of the form area.

Se la domanda viene caricata sul sistema dal proponente (quindi, se è il proponente ad accedere al servizio digitale mediante proprio personale SPID/CIE/CNS), rispondere **NO** alla relativa domanda e proseguire con la scelta della TIPOLOGIA ISTANTE come sopra.

Selezioni preliminari

Hai fatto l'accesso come incaricato dell'istante? *

☐ SI ☒ NO

TipologiaIstante*

Scegli una opzione v

Scegli una opzione

Persona Fisica

Società/Azienda

Ente Pubblico

Avanti

Nella successiva schermata implementare i campi relativi all'anagrafica rispettivamente delle sezioni:

Dati identificativi del compilante (il compilante è il soggetto che si è identificato con il proprio SPID/CIE/CNS, quindi può essere il proponente stesso o il tecnico incaricato)

Dati identificativi dell'Istante/ Dati Azienda/Ente Pubblico (l'istante è il soggetto titolare dell'intervento per cui si sta presentando domanda di valutazione preliminare e può essere una persona fisica o un soggetto giuridico privato o pubblico)

Dati Contatto (in questa sezione vanno indicati i dati del soggetto cui si desidera pervengano le comunicazioni relative al procedimento)

Dati identificativi del compilante

Nome*	Cognome*	Codice Fiscale*
<input type="text"/>	<input type="text"/>	<input type="text"/>
Data di Nascita*	Luogo di Nascita*	Provincia di Nascita*
<input type="text"/>	<input type="text"/>	NA
		Cap
		80100

Indirizzo di Residenza*		Cap*
vvv	Questo sito utilizza unicamente cookie tecnici necessari al corretto funzionamento dei servizi. Proseguendo nella navigazione accetti l'utilizzo dei cookie. <div style="background-color: white; color: #34495e; padding: 2px 10px; margin-top: 5px;">ACCETTO</div>	80100
Indirizzo di Domicilio*		Cap*
<input type="text"/>		<input type="text"/>

Dati Azienda/Ente Pubblico

Ragione Sociale/Denominazione Ente Pubblico ✗	Partita Iva/Codice Fiscale ✗
<small>Inserisci Ragione Sociale/Denominazione Ente</small>	<small>Inserisci Partita Iva/Codice Fiscale</small>
Indirizzo	
vvv	
Comune ✗	Provincia ✗
<small>Inserisci Comune</small>	<small>Inserisci Provincia</small>
	Cap ✗
	<small>Inserisci Cap</small>
Email ✗	Pec ✗
<small>Inserisci Email</small>	<small>Inserisci Pec</small>
	Telefono ✓
	Cellulare ✗
	<small>Inserisci Cellulare</small>

Nome Rappresentante Legale
Cognome Rappresentante Legale

Dati Contatto

Nome*
Cognome*

Indirizzo*
Comune*
Provincia*
Cap*

Email*
Pec*
Telefono
Cellulare*

Indietro
Avanti

3.2 CONSULTAZIONE DELLE DOMANDE INVIATE/BOZZE

Sarà sempre possibile consultare le domande presentate a proprio nome o le bozze, accedendo al servizio digitale e quindi al relativo elenco. Selezionando il tasto DETTAGLIO sarà possibile visualizzare ogni singola domanda presentata o completare le bozze:

Home / via / Le mie domande

Ricerca nell'elenco

Ricerca per Procedura
Seleziona Tipologia Procedura

Ricerca per Stato
Seleziona Stato

Protocollo	Numero	Data	Proponente	Stato
	9_VALPREL	22/09/2023	DITTA PROVA 1	Presentata
	10_PRORVIA	22/09/2023	DITTA PROVA 2	Presentata
	11_VEROTT	22/09/2023	DITTA PROVA 3	Presentata

3.3 PRESENTAZIONE INTEGRAZIONI

Alla richiesta di integrazioni (amministrative o nel merito tecnico) l’istante riceverà un messaggio di posta elettronica agli indirizzi di posta elettronica ordinaria e certificata indicati nella sezione CONTATTI. Per il riscontro sarà necessario accedere nuovamente al servizio digitale, in corrispondenza dell’istanza cui la richiesta si riferisce selezionare il tasto INTEGRAZIONI e poi, nella successiva schermata, selezionare il tasto DETTAGLIO

54_PRORVIA	02/01/2024	DITTA PROVA 1	Presentata	Dettaglio
55_VEROTT	02/01/2024	DITTA PROVA 2	concluso con parere di ottemperanza positivo	Dettaglio Integrazioni
10 57_VALPREL	05/01/2024	Regione Campania	Presentata	Dettaglio Integrazioni

Home / via - art. 6 comma 9 o comma 9bis, valutazione preliminare / Le mie integrazioni / Integrazioni della domanda presentata

Oggetto	Data Richiesta	Data Risposta	Stato
ID 57_VALPREL - Richiesta integrazioni amministrative	05/01/2024		Download Richiesta Dettaglio

Aggiungere un messaggio di accompagnamento/descrizione nella sezione RISPONDI e caricare i file mediante il tasto SCEGLI FILE (è possibile caricare un file singolo oppure più file, o mediante selezione multipla o mediante una cartella compressa). Infine, cliccare sul tasto RISPONDI.

Oggetto	Data Richiesta	Data Risposta	Stato
ID 57_VALPREL - Richiesta integrazioni amministrative	05/01/2024		Download Richiesta Dettaglio

Oggetto	Data Richiesta
ID 57_VALPREL - Richiesta integrazioni amministrative	05/01/2024

Richiesta

Si trasmette la richiesta di integrazioni amministrative prot. n. 11 del 05/01/2024.

Risposta*

Si riscontra la richiesta di integrazioni prot. n. 11 del 05/01/2024.

Eventuale documentazione da allegare (è possibile selezionare più file in contemporanea)
Scegli i file Nessuno è scelto

All'invio delle integrazioni, il proponente riceverà tramite posta elettronica un messaggio di conferma del corretto invio delle stesse:

Procedura di Valutazione Preliminare - INTEGRAZIONE DOMANDA - ISTANZA n° 57



istanze.valutazioniambientali@pec.regione.campania.it
A

[Rispondi](#) [Rispondi a tutti](#) [Inoltra](#) [Stampa](#) [...](#)

venerdì 05/01/2024 10:19

Gentile utente,

confermiamo che è stata acquisita con successo l'integrazione alla domanda presentata per il servizio digitale Valutazione di Incidenza Ambientale- art. 6 comma 9 o comma 9bis, valutazione preliminare

Distinti saluti.

Regione Campania - Ufficio Speciale Valutazioni Ambientali

La presente e-mail è stata generata automaticamente da un indirizzo di posta elettronica di solo invio.

Si prega pertanto di non rispondere al messaggio in quanto non verrebbe letto da nessuno.

I file trasmessi in sede di riscontro saranno sempre disponibili cliccando sul tasto DETTAGLIO delle integrazioni di ogni singola domanda presentata:

[Home](#) / [via - art. 6 comma 9 o comma 9bis, valutazione preliminare](#) / [Le mie integrazioni](#) / Integrazioni della domanda presentata

Oggetto	Data Richiesta	Data Risposta	Stato
ID 57_VALPREL - Richiesta integrazioni amministrative	05/01/2024	05/01/2024	Download Richiesta Dettaglio

3.4 ESITO DEL PROCEDIMENTO

All'esito del procedimento, il proponente riceverà tramite posta elettronica apposita comunicazione (il medesimo messaggio sarà inviato sia al solo proponente sia al proponente e a tutti gli enti coinvolti nel procedimento):

Valutazioni Ambientali

VALPREL-ID 57_VALPREL - Esito del procedimento

istanze.valutazioniambientali@pec.regione.campania.it

A proponente@pec.it

57_esito del procedimento_prot_51 del 05 01 2024.pdf

File .pdf

Rispondi

Rispondi a tutti

Inoltra

venerdì 05/01/2024 10:34

Si trasmette nota di esito del procedimento prot. n. 51 del 05/01/2024

Valutazioni Ambientali

- art. 6 comma 9 o comma 9bis, valutazione preliminare Provvedimento Finale - ISTANZA n° 57

istanze.valutazioniambientali@pec.regione.campania.it

A proponente@pec.it; comune.napoli@pec.it; parco.prova@pec.it

57_esito del procedimento_prot_51 del 05 01 2024.pdf

File .pdf

Rispondi

Rispondi a tutti

Inoltra

venerdì 05/01/2024 10:36

Gentile utente,

trova in allegato copia del provvedimento finale. Una copia sarà inviata a tutti i soggetti partecipanti al procedimento.

Distinti saluti,

Regione Campania - Ufficio Speciale Valutazioni Ambientali

La presente e-mail è stata generata automaticamente da un indirizzo di posta elettronica di solo invio.

Si prega pertanto di non rispondere al messaggio in quanto non verrebbe letto da nessuno.

Valutazioni_Ambientali_Guida per il proponente

pag. 10

4 VALUTAZIONI PRELIMINARI – ART. 6, COMMA 9 E 9BIS D.LGS. 152/2006

4.1 SCELTA TIPOLOGIA ISTANZA

Effettuato l'accesso con SPID/CIE/CNS al servizio digitale per la presentazione delle domande di valutazione ambientale, scegliere quale tipologia di procedura per cui si intende presentare domanda quella relativa all'art. 6 comma 9 o comma 9bis, valutazione preliminare" e cliccare sul tasto NUOVA DOMANDA:

The screenshot shows the top navigation bar with links 'Home / via / Le mie domande'. Below it, a message states 'Al momento non risultano domande presentate.' and 'Inserisci la domanda.' A dropdown menu labeled 'Seleziona Tipologia Procedura' is open, showing three options: 'art. 6 comma 9 o comma 9bis, valutazione preliminare', 'art. 25, richiesta di proroga dei provvedimenti di VIA', and 'art. 28, verifica di ottemperanza delle condizioni ambientali'. An orange arrow points to the first option. To the right of the dropdown is a blue button labeled 'Nuova Domanda'.

4.2 ALLEGATI E INFORMAZIONI SUL PROGETTO

Nel riquadro in rosso sono riportati gli ALLEGATI OBBLIGATORI, ovvero tutti quegli allegati in assenza dei quali il sistema NON consente di procedere all'invio della domanda:

The screenshot shows the 'ALLEGATI' section. A red box highlights the 'ALLEGATI OBBLIGATORI (da firmare digitalmente in formato PADES ad esclusione del file word)' section, which lists three mandatory attachments: 'Lista di controllo per la valutazione preliminare in pdf/A come da modello disponibile', 'Lista di controllo per la valutazione preliminare in word come da modello disponibile', and 'Documenti riportati nella Tab. 10 della lista di controllo in pdf'. Below this is a table with columns 'Tipo Allegato' and 'Descrizione Allegato'. The table is currently empty, with a dropdown menu for 'Tipo Allegato' and a text input for 'Descrizione Allegato'. Below the table is a section for uploading files, with a button 'Scegli il file' and a message 'Nessun file scelto'.

Dal menu TIPO ALLEGATO, quindi, selezionare di volta in volta quale tipologia di allegato si intende caricare, selezionare poi il file mediante il tasto SCEGLI FILE e cliccare infine sul tasto CARICA.

La medesima procedura deve essere ripetuta fino a quando sarà stato caricato almeno un file per ognuna delle tipologie obbligatorie previste.

Il proponente, se necessario, può allegare alla domanda anche altri file diversi da quelli OBBLIGATORI, selezionando come TIPO ALLEGATO la tipologia ALTRO.

È possibile, fin quando la domanda non sarà stata definitivamente inoltrata, eliminare gli allegati caricati se necessario (ad esempio in caso di errore).

Nelle successive sezioni indicare le informazioni di dettaglio della domanda:

The screenshot shows the 'Si richiede la valutazione preliminare relativamente al progetto di' section. It has three radio buttons: 'modifica' (selected), 'estensione', and 'adeguamento tecnico'. Below this is a section titled 'Il progetto rientra nelle fattispecie di cui all':'. It has two radio buttons: 'Art. 6, comma 9 (modifiche, le estensioni o gli adeguamenti tecnici finalizzati a migliorare il rendimento e le prestazioni ambientali)' and 'Art. 6, comma 9 bis (varianti progettuali legate a modifiche, estensioni e adeguamenti tecnici non sostanziali che non comportino impatti ambientali significativi e negativi di progetti già realizzati)'. The second option is selected. Below the radio buttons is a text input field labeled 'Se l'istanza è presentata ai sensi del comma 9bis, indicare nel campo DESCRIZIONE DEL PROGETTO il numero/data di decreto con cui il progetto risulta essere stato autorizzato'.

Indicare quindi:

- se il progetto rientra in una delle tipologie indicate nell'allegato III o in una delle tipologie indicate nell'allegato IV del D.lgs. 152/2006;
- la tipologia specifica di progetto (lettera/numero dell'allegato al D.lgs. 152/2006);

- se il progetto riguarda un impianto di produzione di energia da fonte rinnovabile (FER) o meno (NON FER).

Se la domanda ha ad oggetto un impianto FER, selezionare la tipologia specifica dall'apposito menu. È possibile scegliere tra le tipologie di impianti FER di seguito riportate:

- impianto fotovoltaico
- impianto eolico
- impianto idroelettrico
- impianto biogas da rifiuti
- altro (questa voce deve essere selezionata se l'impianto non rientra in nessuna delle fattispecie di cui sopra e consente di inserire manualmente il tipo specifico di impianto)

Di seguito si riportano le schermate relative alle diverse tipologie di impianti FER e alla tipologia di impianti NON FER.

Opzione FOTOVOLTAICO

Qualora nel campo POTENZA COMPLESSIVA DOPO LE MODIFICHE PROPOSTE si inserisca un valore >10 Mw e <=20 Mw, sarà necessario selezionare una delle opzioni tra quelle evidenziate nell'immagine seguente:

Unità di misura* **Mv** Indicare la potenza complessiva PRIMA delle modifiche proposte* **12,60** ✓ Indicare la potenza complessiva DOPO delle modifiche proposte* **12,60** ✓

☐ l'impianto si trova nelle aree classificate idonee ai sensi dell'articolo 20 del decreto legislativo 8 novembre 2021, n. 199, ivi comprese le aree di cui al comma 8 del medesimo articolo 20;

☐ l'impianto si trova nelle aree di cui all'articolo 22-bis del decreto legislativo 8 novembre 2021, n. 199;

☐ fuori dei casi di cui ai punti precedenti, l'impianto non è situato all'interno di aree comprese tra quelle specificamente elencate e individuate ai sensi della lettera f) dell'allegato 3 annesso al decreto del Ministro dello sviluppo economico 10 settembre 2010, pubblicato nella Gazzetta Ufficiale n. 219 del 18 settembre 2010

L'intervento proposto interessa:

Tipologia Impianto Fotovoltaico di Interesse

Selezionare Opzione

Selezionare Opzione

un impianto fotovoltaico

un impianto agrivoltaico

Indietro **Avanti**

Opzione EOLICO

Tipologia Progetto:

Il progetto riguarda un'opera/intervento/impianto

Tipologia Elencata nell'Allegato **Allegato IV** FER **L'istanza è relativa ad un impianto FER**

2.d) Impianti eolici per la produzione di energia elettrica sulla terraferma con potenza complessiva superiore a 1 MW; ✓

☐ di cui alla tipologia elencata nell'Allegato III alla Parte Seconda del D.Lgs. 152/2006, alla lettera e non rientra nella tipologia progettuale di cui all'articolo 6, comma 7, lettera d) del D.Lgs. 152/2006

☒ di cui alla tipologia elencata nell'Allegato IV alla Parte Seconda del D.Lgs. 152/2006, al punto **2.d) impianti eolici per la produzione di energia elettrica sulla terraferma con potenza complessiva superiore a 1 MW;**

Tipologia Impianto **Impianto eolico**

Unità di misura* **Mv** Indicare la potenza complessiva PRIMA delle modifiche proposte* **28** ✓ Indicare la potenza complessiva DOPO delle modifiche proposte* **30** ✓

L'intervento proposto consiste in:

Tipologie Intervento*

☒ un progetto di repowering

☐ un progetto di reblading

☐ altro

Se il progetto riguardante un impianto eolico non rientra né nella tipologia PROGETTO DI REPOWERING né nella tipologia PROGETTO DI REBLADING, selezionare la voce ALTRO e inserire manualmente la tipologia specifica di progetto come nell'esempio di cui all'immagine che segue:

Tipologia Impianto **Impianto eolico**

Unità di misura* **Mv** Indicare la potenza complessiva PRIMA delle modifiche proposte* **12,60** ✓ Indicare la potenza complessiva DOPO delle modifiche proposte* **12,60** ✓

L'intervento proposto consiste in:

Descrizione Tipologia Intervento*

modifica di un tratto di cavidotto MT ✓

Tipologie Intervento*

☐ un progetto di repowering

☐ un progetto di reblading

☒ altro

Opzione IDROELETTRICO

Tipologia Progetto:

Il progetto riguarda un'opera/intervento/impianto

Tipologia elencata nell'Allegato **Allegato IV** ▼ FER ▼
 L'istanza è relativa ad un impianto FER ▼

2.h) impianti per la produzione di energia idroelettrica con potenza nominale di concessione superiore a 100 kW e, per i soli impianti idroelettrici che rientrano nella casistica di cui ✓

☐ di cui alla tipologia elencata nell'Allegato III alla Parte Seconda del D.Lgs. 152/2006, alla lettera e non rientra nella tipologia progettuale di cui all'articolo 6, comma 7, lettera d) del D.Lgs. 152/2006

☒ di cui alla tipologia elencata nell'Allegato IV alla Parte Seconda del D.Lgs. 152/2006, al punto 2.h) impianti per la produzione di energia idroelettrica con potenza nominale di concessione superiore a 100 kW e, per i soli impianti idroelettrici che rientrano nella casistica di cui all'articolo 166 del presente decreto ed all'articolo 4, punto 3.b, lettera i), del decreto del Ministro dello sviluppo economico del 6 luglio 2012, pubblicato nel supplemento *«Gazzetta Ufficiale»* n. 159 del 10 luglio 2012, con potenza nominale di concessione superiore a 250 kW;

Tipologia Impianto **Impianto idroelettrico** ▼

Unità di misura ▼ **Mw**

Indicare la potenza complessiva PRIMA delle modifiche proposte ✓ **28**

Indicare la potenza complessiva DOPO delle modifiche proposte ✓ **30**

Indietro **Avanti**

Opzione BIOGAS

Tipologia Progetto:

Il progetto riguarda un'opera/intervento/impianto

Tipologia elencata nell'Allegato **Allegato IV** ▼ FER ▼
 L'istanza è relativa ad un impianto FER ▼

2.c) impianti industriali per il trasporto del vapore e dell'acqua calda, che alimentano condotte con una lunghezza complessiva superiore ai 20 km; ✓

☐ di cui alla tipologia elencata nell'Allegato III alla Parte Seconda del D.Lgs. 152/2006, alla lettera e non rientra nella tipologia progettuale di cui all'articolo 6, comma 7, lettera d) del D.Lgs. 152/2006

☒ di cui alla tipologia elencata nell'Allegato IV alla Parte Seconda del D.Lgs. 152/2006, al punto 2.c) impianti industriali per il trasporto del vapore e dell'acqua calda, che alimentano condotte con una lunghezza complessiva superiore ai 20 km;

Tipologia Impianto **Impianto biogas da rifiuti** ▼

Unità di misura ▼ **Mw**

Indicare la potenza complessiva PRIMA delle modifiche proposte ✓ **28**

Indicare la potenza complessiva DOPO delle modifiche proposte ✓ **30**

Indietro **Avanti**

Opzione IMPIANTI NON FER

Tipologia Progetto:

Il progetto riguarda un'opera/intervento/impianto

Tipologia elencata nell'Allegato **Allegato IV** ▼ FER ▼
 L'istanza NON riguarda un impianto FER ▼

7.i) impianti di smaltimento di rifiuti speciali non pericolosi mediante operazioni di deposito preliminare con capacità massima superiore a 30.000 m3 oppure con capacità superio- ✓

☐ di cui alla tipologia elencata nell'Allegato III alla Parte Seconda del D.Lgs. 152/2006, alla lettera e non rientra nella tipologia progettuale di cui all'articolo 6, comma 7, lettera d) del D.Lgs. 152/2006

☒ di cui alla tipologia elencata nell'Allegato IV alla Parte Seconda del D.Lgs. 152/2006, al punto 7.i) impianti di smaltimento di rifiuti speciali non pericolosi mediante operazioni di deposito preliminare con capacità massima superiore a 30.000 m3 oppure con capacità superiore a 40 t/giorno (operazioni di cui all'allegato B, lettera D15, della parte quarta del decreto legislativo 3 aprile 2006, n. 152);

Indietro **Avanti**

4.3 LOCALIZZAZIONE E TITOLO PROGETTO

Nel campo TITOLO DEL PROGETTO, se la domanda è presentata ai sensi dell'art. 6, comma 9bis, riportare espressamente il numero e la data del provvedimento con cui il progetto è stato autorizzato; inserire poi una breve descrizione del progetto e scegliere dagli appositi menu la Regione, la Provincia ed il Comune in cui l'intervento ricade. È possibile effettuare scelte multiple (ad esempio nell'ipotesi in cui il progetto ricada in più Comuni) compilando i relativi campi tante volte quante necessarie e cliccando, ad ogni selezione, il tasto AGGIUNGI LOCALIZZAZIONE:

DATI ANAGRAFICI ✓ | ALLEGATI ✓ | LOCALIZZAZIONE E TITOLO PROGETTO | ONERI E CONSENSO

DATI LOCALIZZAZIONE E TITOLO PROGETTO

TITOLO DEL PROGETTO *

Inserisci Titolo del progetto

Descrizione del progetto: inserire un testo libero con una breve descrizione delle principali caratteristiche dimensionali, tipologiche, funzionali del progetto, delle motivazioni della necessità, nonché delle eventuali informazioni di carattere tecnico e di natura ambientale.

Se l'istanza è presentata ai sensi del comma 9bis, indicare nel campo DESCRIZIONE DEL PROGETTO il numero/data di decreto con cui il progetto risulta essere stato autorizzato

Descrizione del progetto *

Inserisci Descrizione del progetto

Indicare i territori interessati anche solo parzialmente dal progetto considerate le fasi di dismissione, di realizzazione e di esercizio

Regione	Provincia	Comune
Regione	Provincia	Comune

Una volta selezionati i dati per la localizzazione dell'intervento cui la domanda si riferisce, compilare opportunamente i campi relativi ad eventuali particolari siti interessati selezionando le opzioni di interesse dagli appositi menu:

SITI NATURA 2000 INTERESSATI DALLA VALUTAZIONE

Il progetto ricade in Sito/i Natura 2000: *

Selezionare Opzione

AREE PROTETTE INTERESSATE DALLA VALUTAZIONE

Il progetto ricade in Area/e protetta/e nazionale/i: *

Selezionare Opzione

AREE Contigue INTERESSATE DALLA VALUTAZIONE

Il progetto ricade in Area/e Contigua/e nazionale/i: *

NO

AREE MARINE INTERESSATE DALLA VALUTAZIONE

Il progetto ricade in Area/e marina/e protetta/e: *

Selezionare Opzione

Indietro Avanti

Cliccare infine sul tasto AVANTI.

*se si è già selezionata un'opzione dal menu a tendina dei SITI, per modificarla bisogna selezionare il testo contenuto nel rigo relativo all'opzione già scelta e cancellarlo così da svuotare il campo e poter procedere ad una nuova scelta.

4.4 PAGAMENTO ONERI E CONSENSO

Opzione PAGAMENTO GIÀ EFFETTUATO

Se il pagamento è stato già effettuato, selezionare l'apposita voce e allegare la ricevuta di avvenuto pagamento. Per indicazioni su come effettuare il pagamento vedere il parag. 2 della presente Guida.

PAGAMENTO ONERI

Scegliere una modalità di pagamento degli oneri della Valutazione Verifica Preliminare (N.B. nel caso si abbia a disposizione il file di ricevuta di pagamento oneri, selezionare l'opzione pagamento già effettuato) *

☒ Pagamento già effettuato, file di ricevuta di pagamento oneri disponi...

☐ Valutazione \ Valutazione Preliminare - standard

☐ Selezionare in caso di Regione Campania o Ente strumentale della stessa.

Ricevuta di Pagamento oneri (in formato pdf)*
Scegli il file 2023.05.11_OUT_pagamento Oneri.pdf

Opzione PAGAMENTO STANDARD

È possibile effettuare il pagamento degli oneri istruttori in fase di presentazione della domanda, selezionando la voce VALUTAZIONE PRELIMINARE – STANDARD; procedere alla compilazione dei successivi campi e, quindi, cliccare sul tasto PAGA ONLINE. Il compilante sarà reindirizzato al sito MyPay per effettuare il pagamento e al termine dell'operazione sarà nuovamente indirizzato alla pagina di compilazione della domanda di valutazione preliminare dove lo STATO PAGAMENTO risulterà come PAGATA e comparirà in automatico l'IDENTIFICATIVO UNIVOCO DI RISCOSSIONE:

PAGAMENTO ONERI

Scegliere una modalità di pagamento degli oneri della Valutazione Verifica Preliminare (N.B. nel caso si abbia a disposizione il file di ricevuta di pagamento oneri, selezionare l'opzione pagamento già effettuato) *

☐ Pagamento già effettuato, file di ricevuta di pagamento oneri disponi...

☒ Valutazione Valutazione Preliminare - standard

☐ Selezionare in caso di Regione Campania o Ente strumentale della stessa.

Costo (€) del progetto/intervento*	Quota fissa(€)*	Quota variabile(€)*	Oneri complessivi per la procedura(€)*
0,00	400	0,00	400,00

Stato Pagamento
NON PAGATA

Identificativo Univoco Riscossione

[Paga Online](#)

Per proseguire lo stato deve essere PAGATA

Opzione REGIONE CAMPANIA O ENTE STRUMENTALE

Selezionare questa voce se l'istante è un ufficio della Regione Campania o un ente strumentale della stessa.

Fornire il consenso al trattamento dei dati personali e cliccare sul tasto INVIA.

CONSENSO AL TRATTAMENTO DEI DATI PERSONALI

Presa visione dell'[Informativa sul trattamento dei dati personali](#), con la sottoscrizione del presente modulo di trasmissione dell'istanza, ai sensi e per gli effetti degli articoli 13 e seguenti del Regolamento Generale sulla Protezione dei Dati (RGPD-UE 2016/679),

☒ **Acconsento al trattamento dei dati personali.** *

[Indietro](#) [Invia](#)

☐ Valutazione Verifica Preliminare - standard

☐ Selezionare in caso di Regione Campania o Ente strumentale

INVIO DEFINITIVO
Sei sicuro di inviare l'istanza?
Invia **Annulla**

CONSENSO AL TRATTAMENTO DEI DATI PERSONALI

Preso visione dell'[informativa sul trattamento dei dati personali](#), con la sottoscrizione del presente modulo di trasmissione dell'istanza, ai sensi e per gli effetti degli articoli 13 e seguenti del Regolamento Generale sulla Protezione dei Dati (RGPD-UE 2016/679).

☒ **Acconsento al trattamento dei dati personali.***

Indietro **Invia**

[Home](#) / [via - art. 6 comma 9 o comma 9bis, valutazione preliminare](#) / [Le mie domande](#) / Report domanda

E' stata presentata la domanda n. 9 il giorno 22/09/2023 15:04:15

Una email di conferma sarà inviata all'indirizzo di posta elettronica fornito in fase di presentazione dell'istanza.

Aiutaci a migliorare il servizio digitale di cui hai usufruito!
Rispondi al breve sondaggio: ci vorrà solo un minuto e le tue risposte saranno molto preziose per renderlo sempre più usabile.

Il sondaggio è anonimo. I nostri sistemi non rilevano i dati identificativi dell'utente che risponde al sondaggio e non li associano alle risposte fornite.

Quanto è stato facile usare questo servizio?

★ ★ ★ ★ ★

All'invio definitivo della domanda, il proponente riceverà agli indirizzi di posta elettronica ordinaria e certificata indicati nella sezione CONTATTI una ricevuta di corretto invio e copia della domanda in formato pdf:

art. 6 comma 9 o comma 9bis, valutazione preliminareDOMANDA ACQUISITA - Invio ricevuta telematica - Messaggio (HTML) (Sola lett...)

File Messaggio Guida

Elimina Archivia Rispondi Rispondi a tutti Inoltra Condividi su Teams Tutte le app Azioni rapide In evidenza Al responsabile Messaggio di p... Sposta Sposta Categorizza Completa Segna come da leggere Immersiva Traduci Zoom Rispondi con il sondaggio di pianificazione Segnala messaggio Protezione Viva Insights

art. 6 comma 9 o comma 9bis, valutazione preliminareDOMANDA ACQUISITA - Invio ricevuta telematica

istanze.valutazioniambientali@pec.regione.campania.it
A: proponente@pec.it

57_ File .pdf

Gentile utente,

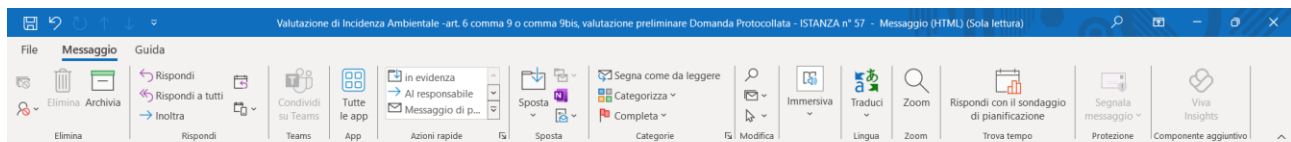
è stata acquisita con successo la domanda presentata per il servizio digitale art. 6 comma 9 o comma 9bis, valutazione preliminare ed in allegato ne troverà una copia che è comunque disponibile anche nella pagina personale, accedendo al servizio :
<https://servizi-digitali-collaudo.regione.campania.it/via>

Distinti saluti.

Regione Campania - Ufficio Speciale Valutazioni Ambientali

La presente e-mail è stata generata automaticamente da un indirizzo di posta elettronica di solo invio.
Si prega pertanto di non rispondere al messaggio in quanto non verrebbe letto da nessuno.

Quando la domanda sarà stata acquisita al protocollo, in maniera analoga riceverà copia della medesima domanda completa di protocollo:



Valutazione di Incidenza Ambientale - art. 6 comma 9 o comma 9bis, valutazione preliminare Domanda Protocollata - ISTANZA n° 57

istanze.valutazioniambientali@pec.regione.campania.it
A: proponente@pec.it

Rispondi Rispondi a tutti Inoltra
venerdì 05/01/2024 09:48



Gentile utente,

trova in allegato la ricevuta telematica, completa di protocollo regionale, della domanda presentata per il servizio digitale Valutazione di Incidenza Ambientale.

Distinti saluti.

Regione Campania - Ufficio Speciale Valutazioni Ambientali

La presente e-mail è stata generata automaticamente da un indirizzo di posta elettronica di solo invio.

Si prega pertanto di non rispondere al messaggio in quanto non verrebbe letto da nessuno.

5 PROROGA DEI PROVVEDIMENTI DI VIA – ART. 25 D.LGS. 152/2006

5.1 SCELTA TIPOLOGIA ISTANZA

Effettuato l'accesso con SPID/CIE/CNS al servizio digitale per la presentazione delle domande di valutazione ambientale, scegliere quale tipologia di procedura per cui si intende presentare domanda quella relativa all'art. 25, richiesta di proroga dei provvedimenti di VIA e cliccare sul tasto NUOVA DOMANDA:

Home / via / Le mie domande

Al momento non risultano domande presentate.

Inserisci la domanda.

Seleziona Tipologia Procedura

Nuova Domanda

Seleziona Tipologia Procedura

- art. 6 comma 9 o comma 9bis, valutazione preliminare
- art. 25, richiesta di proroga dei provvedimenti di VIA
- art. 28, verifica di ottemperanza delle condizioni ambientali

5.2 ALLEGATI, PROVVEDIMENTO DA PROROGARE E TIPOLOGIA DI PROGETTO

Nel riquadro in rosso sono riportati gli ALLEGATI OBBLIGATORI, ovvero tutti quegli allegati in assenza dei quali il sistema NON consente di procedere all'invio della domanda:

DATI ANAGRAFICI

ALLEGATI

LOCALIZZAZIONE E TITOLO PROGETTO

CONSENSO

ALLEGATI

ALLEGATI OBBLIGATORI (da firmare digitalmente in formato PAFES ad esclusione del file word)

- Relazione sulle motivazioni della richiesta di proroga
- Riepilogo dell'iter amministrativo seguito dal progetto
- Relazione stato di attuazione del progetto
- Planimetria di raffronto tra lo stato attuale e lo stato iniziale
- Relazione sullo stato ambientale dei luoghi

Tipo Allegato

Descrizione Allegato

Tipo Allegato

Seleziona un tipo Allegato

Descrizione Allegato

Scegli il file

Nessun file scelto

Carica Allegato

Carica

Dal menu TIPO ALLEGATO, quindi, selezionare di volta in volta quale tipologia di allegato si intende caricare, selezionare poi il file mediante il tasto SCEGLI FILE e cliccare infine sul tasto CARICA.

La medesima procedura deve essere ripetuta fino a quando sarà stato caricato almeno un file per ognuna delle tipologie obbligatorie previste.

Il proponente, se necessario, può allegare alla domanda anche altri file diversi da quelli OBBLIGATORI, selezionando come TIPO ALLEGATO la tipologia ALTRO.

ALLEGATI

ALLEGATI OBBLIGATORI (da firmare digitalmente in formato PAFES ad esclusione del file word)

- Relazione sulle motivazioni della richiesta di proroga
- Riepilogo dell'iter amministrativo seguito dal progetto
- Relazione stato di attuazione del progetto
- Planimetria di raffronto tra lo stato attuale e lo stato iniziale
- Relazione sullo stato ambientale dei luoghi

Tipo Allegato

Descrizione Allegato

Tipo Allegato

Seleziona un tipo Allegato

Descrizione Allegato

Scegli il file

Nessun file scelto

Carica Allegato

Carica

Altro

È possibile, fin quando la domanda non sarà stata definitivamente inoltrata, eliminare gli allegati caricati se necessario (ad esempio in caso di errore).

ALLEGATI	
NON CI SONO ALLEGATI OBBLIGATORI DA INSERIRE	
Tipo Allegato	Descrizione Allegato
Relazione sulle motivazioni della richiesta di proroga	<input type="radio"/> Download <input checked="" type="radio"/> Elimina
Relazione stato di attuazione del progetto	<input type="radio"/> Download <input type="radio"/> Elimina
Riepilogo dell'iter amministrativo seguito dal progetto	<input type="radio"/> Download <input type="radio"/> Elimina
Planimetria di raffronto tra lo stato attuale e lo stato iniziale	<input type="radio"/> Download <input type="radio"/> Elimina
Relazione sullo stato ambientale dei luoghi	<input type="radio"/> Download <input type="radio"/> Elimina

Caricati tutti gli allegati, implementare la sezione PROVVEDIMENTO DI CUI SI CHIEDE LA PROROGA indicando:

- il numero di anni/mesi per cui si chiede la proroga;
- se la proroga viene richiesta per un provvedimento di VIA (Valutazione di Impatto Ambientale o Verifica di assoggettabilità a VIA) o un parere di VIA contenuto in un Provvedimento Autorizzatorio Unico Regionale (PAUR)
- numero e data del provvedimento di VIA/verifica di VIA di cui si chiede la proroga

PROVVEDIMENTO DI CUI SI CHIEDE LA PROROGA	
Numero Anni di Proroga*	Numero Mesi di Proroga*
5 ✓	4 ✓
<input checked="" type="radio"/> provvedimento di VIA DD <input type="radio"/> provvedimento di VIA contenuto nel PAUR DD	
Numero*	Data
166 ✓	24/09/2015 ✓

Indicare quindi:

- se il progetto rientra in una delle tipologie indicate nell'allegato III o in una delle tipologie indicate nell'allegato IV del D.lgs. 152/2006;
- la tipologia specifica di progetto (lettera/numero dell'allegato al D.lgs. 152/2006);
- se il progetto riguarda un impianto di produzione di energia da fonte rinnovabile (FER) o meno (NON FER).

Tipologia Progetto:	
Il progetto riguarda un'opera/intervento/impianto	
Tipologia Elencata nell'Allegato	FER
Allegato IV	Selezionare Opzione
Selezionare Opzione	
Allegato III	
Allegato IV	lunghezza superiore a 1.500 metri non comprese nell'allegato III; (112) ✓
<input type="radio"/>	di cui alla tipologia elencata nell'Allegato III alla Parte Seconda del D.Lgs.152/2006, alla lettera e non rientra nella tipologia progettuale di cui all'articolo 6, comma 7, lettera d) del D.Lgs.152/2006
<input checked="" type="radio"/>	di cui alla tipologia elencata nell'Allegato IV alla Parte Seconda del D.Lgs.152/2006, al punto 7.h) strade extraurbane secondarie non comprese nell'allegato II-bis e strade urbane con lunghezza superiore a 1.500 metri non comprese nell'allegato III; (112)

Tipologia Progetto:

Il progetto riguarda un'opera/intervento/impianto

Tipologia Elencata nell'Allegato
Allegato IV

Selezionare Opzione

Selezionare Opzione
L'istanza è relativa ad un impianto FER
L'istanza NON riguarda un impianto FER

7.h) strade extraurbane secondarie non comprese nell'allegato II-bis e strade urbane con lunghezza superiore a 1.500 metri non comprese nell'allegato III; (112)

di cui alla tipologia elencata nell'Allegato III alla Parte Seconda del D.Lgs.152/2006, alla lettera e non rientra nella tipologia progettuale di cui all'articolo 6, comma 7, lettera d) del D.Lgs.152/2006

di cui alla tipologia elencata nell'Allegato IV alla Parte Seconda del D.Lgs.152/2006, al punto **7.h) strade extraurbane secondarie non comprese nell'allegato II-bis e strade urbane con lunghezza superiore a 1.500 metri non comprese nell'allegato III; (112)**

Tipologia Impianto
Selezionare Opzione

Se la domanda ha ad oggetto un impianto FER, selezionare la tipologia specifica dall'apposito menu. È possibile scegliere tra le tipologie di impianti FER di seguito riportate:

- impianto fotovoltaico
- impianto eolico
- impianto idroelettrico
- impianto biogas da rifiuti
- altro (questa voce deve essere selezionata se l'impianto non rientra in nessuna delle fattispecie di cui sopra e consente di inserire manualmente il tipo specifico di impianto)

Tipologia Progetto:

Il progetto riguarda un'opera/intervento/impianto

Tipologia Elencata nell'Allegato
Allegato IV

Selezionare Opzione
L'istanza è relativa ad un impianto FER

7.h) strade extraurbane secondarie non comprese nell'allegato II-bis e strade urbane con lunghezza superiore a 1.500 metri non comprese nell'allegato III; (112)

di cui alla tipologia elencata nell'Allegato III alla Parte Seconda del D.Lgs.152/2006, alla lettera e non rientra nella tipologia progettuale di cui all'articolo 6, comma 7, lettera d) del D.Lgs.152/2006

di cui alla tipologia elencata nell'Allegato IV alla Parte Seconda del D.Lgs.152/2006, al punto **7.h) strade extraurbane secondarie non comprese nell'allegato II-bis e strade urbane con lunghezza superiore a 1.500 metri non comprese nell'allegato III; (112)**

Selezionare Opzione
impianto fotovoltaico
impianto eolico
impianto idroelettrico
impianto biogas da rifiuti
altro

Indietro

Avanti

Di seguito si riportano le schermate relative alle diverse tipologie di impianti FER e alla tipologia di impianti NON FER.

Opzione FOTOVOLTAICO

Tipologia Impianto
impianto fotovoltaico

Pertanto il progetto prevede una potenza complessiva pari a

Unità di misura*
Mw

Potenza Complessiva*
Inserire il valore numerico con due decimali

L'intervento proposto interessa:

Tipologia Impianto Fotovoltaico di Interesse
Selezionare Opzione

Selezionare Opzione
un impianto fotovoltaico
un impianto agrivoltaico

Indietro

Avanti

Opzione EOLICO

Tipologia Impianto
impianto eolico

Pertanto il progetto prevede una potenza complessiva pari a

Unità di misura*
Mv

Potenza Complessiva*
Inserire il valore numerico con due decimali

L'intervento proposto consiste in:

Tipologie Intervento*

- ☐ un progetto di repowering
- ☐ un progetto di reblading
- ☐ altro

Inserisci Tipologie Intervento



Se il progetto riguardante un impianto eolico non rientra né nella tipologia PROGETTO DI REPOWERING né nella tipologia PROGETTO DI REBLADING, selezionare la voce ALTRO e inserire manualmente la tipologia specifica di progetto nell'apposito spazio.

Opzione IDROELETTRICO

Tipologia Impianto
impianto idroelettrico


Pertanto il progetto prevede una potenza complessiva pari a

Unità di misura*
Mv

Potenza Complessiva*
Inserire il valore numerico con due decimali

Indietro

Avanti



Opzione BIOGAS

Tipologia Impianto
impianto biogas da rifiuti

Pertanto il progetto prevede una potenza complessiva pari a

Unità di misura*
Mv

Potenza Complessiva*
Inserire il valore numerico con due decimali

Indietro

Avanti



Opzione ALTRO

Questa voce deve essere selezionata se l'impianto non rientra in nessuna delle fattispecie di cui sopra e consente di inserire manualmente il tipo specifico di impianto:

Tipologia Impianto
altro

Descrizione Tipologia Impianto*
ALTRO

Pertanto il progetto prevede una potenza complessiva pari a

Unità di misura*
Mv

Potenza Complessiva*
Inserire il valore numerico con due decimali

Indietro

Avanti



Opzione IMPIANTO NON FER

Tipologia Progetto:

Il progetto riguarda un'opera/intervento/impianto

Tipologia Elencata nell'Allegato
Allegato IV

FER
L'istanza NON riguarda un impianto FER

1.e) impianti di piscicoltura intensiva per superficie complessiva oltre i 5 ettari ✓

☐ di cui alla tipologia elencata nell'Allegato III alla Parte Seconda del D.Lgs. 152/2006, alla lettera e non rientra nella tipologia progettuale di cui all'articolo 6, comma 7, lettera d) del D.Lgs. 152/2006

☒ di cui alla tipologia elencata nell'Allegato IV alla Parte Seconda del D.Lgs. 152/2006, al punto **1.e) impianti di piscicoltura intensiva per superficie complessiva oltre i 5 ettari**

[Indietro](#) [Avanti](#)

5.3 LOCALIZZAZIONE E TITOLO PROGETTO

Compilare i campi relativi al TITOLO ed alla LOCALIZZAZIONE del progetto cui la richiesta di proroga si riferisce:

DATI LOCALIZZAZIONE E TITOLO PROGETTO

Titolo del progetto *

Compila questo campo. ✗

Inserisci Titolo del progetto

File di dati localizzazione intervento (in formato kml o ESRI Shapefile)*

Scegli il file Nessun file scelto ✗ [Carica](#)

Carica i file di dati localizzazione intervento in formato kml o ESRI Shapefile (zip) e con dimensione inferiore a 10 MB

DATI COORDINATE GEOREFERENZIATE WGS84 PROIEZIONE UTM FUSO 33 NORD

Tipo di Opera *

☐ PUNTUALE(es.nuovo fabbricato) ☐ LINEARE(es.cavidotto, strada) Si prega di specificare

[Indietro](#) [Avanti](#)

Per maggiori informazioni sui file kml/ESRI Shapefile e sui dati georeferenziati consultare il paragrafo 1.3 della presente Guida.

La scelta della Regione, della Provincia e del Comune in cui l'intervento ricade deve essere effettuata attraverso gli appositi menu. È possibile effettuare scelte multiple (ad esempio nell'ipotesi in cui in progetto ricada in più Comuni) compilando i relativi campi tante volte quante necessarie e cliccando, ad ogni selezione, il tasto AGGIUNGI LOCALIZZAZIONE:

Indicare i territori interessati anche solo parzialmente dal progetto considerate le fasi di dismissione, di realizzazione e di esercizio

Regione	Provincia	Comune
Regione	Provincia	Comune
Seleziona una Regione ✗	✗	✗
Inserisci Comune	Inserisci Comune	Inserisci Comune

[Aggiungi Localizzazione](#)

Cliccare infine sul tasto AVANTI.

È sempre possibile, finché la domanda non sarà stata definitivamente inviata, eliminare i file caricati in fase di bozza o le scelte effettuate, ad esempio in caso di errore, e caricare nuovi file ovvero effettuare nuove scelte:

File di dati localizzazione intervento (in formato kml o ESRI Shapefile)*

Download Elimina

Indicare i territori interessati anche solo parzialmente dal progetto considerate le fasi di dismissione, di realizzazione e di esercizio

Regione	Provincia	Comune	
Campania	Salerno	ASCEA	Elimina
Campania	Salerno	PISCIOTTA	Elimina

Regione

Seleziona una Regione

Provincia

Comune

Aggiungi Localizzazione

5.4 CONSENSO

Fornire il consenso al trattamento dei dati personali e cliccare sul tasto INVIA.

CONSENSO AL TRATTAMENTO DEI DATI PERSONALI

Preso visione dell'[Informativa sul trattamento dei dati personali](#), con la sottoscrizione del presente modulo di trasmissione dell'istanza, ai sensi e per gli effetti degli articoli 13 e seguenti del Regolamento Generale sulla Protezione dei Dati (RGPD-UE 2016/679),

☒ Accento al trattamento dei dati personali.*

Indietro

Invia

Home / via - art. 25, richiesta di proroga dei provvedimenti di VIA / Le mie domande / Report domanda

COMPILA I CAMPI DEL MODULO PER TRASMETTERE LA DOMANDA. LA COMPILAZIONE È SUDDIVISA IN 4 SEZIONI E L'INSERIMENTO È OBBLIGATORIO.

Sei sicuro di inviare l'istanza?

Invia Annulla

DATA ANAGRAFICI ✓ ALLEGATI ✓ LOCALIZZAZIONE E TITOLO PROGETTO ✓ CONSENSO

CONSENSO AL TRATTAMENTO DEI DATI PERSONALI

Preso visione dell'[Informativa sul trattamento dei dati personali](#), con la sottoscrizione del presente modulo di trasmissione dell'istanza, ai sensi e per gli effetti degli articoli 13 e seguenti del Regolamento Generale sulla Protezione dei Dati (RGPD-UE 2016/679),

☒ Accento al trattamento dei dati personali.*

Indietro Invia

Home / via - art. 25, richiesta di proroga dei provvedimenti di VIA / Le mie domande / Report domanda

E' stata presentata la domanda n. 10 il giorno 22/09/2023 15:44:03

Una email di conferma sarà inviata all'indirizzo di posta elettronica fornito in fase di presentazione dell'istanza.

Aiutaci a migliorare il servizio digitale di cui hai usufruito!

Rispondi al breve sondaggio: ci vorrà solo un minuto e le tue risposte saranno molto preziose per renderlo sempre più usabile.

Il sondaggio è anonimo. I nostri sistemi non rilevano i dati identificativi dell'utente che risponde al sondaggio e non li associano alle risposte fornite.

Quanto è stato facile usare questo servizio?

★★★★★

All'invio definitivo della domanda, il proponente riceverà agli indirizzi di posta elettronica ordinaria e certificata indicati nella sezione CONTATTI una ricevuta di corretto invio e copia della domanda in formato pdf:

art. 25, richiesta di proroga dei provvedimenti di VIADOMANDA ACQUISITA – Invio ricevuta telematica

 istanze.valutazioniambientali@pec.regione.campania.it
A proponente@pec.it

 Rispondi  Rispondi a tutti  Inoltra  

venerdì 05/01/2024 11:26



Gentile utente,

È stata acquisita con successo la domanda presentata per il servizio digitale art. 25, richiesta di proroga dei provvedimenti di VIA ed in allegato ne troverà una copia che è comunque disponibile anche nella pagina personale, accedendo al servizio :

<https://servizi-digitali-collaudo.regione.campania.it/via>

Distinti saluti.

Regione Campania - Ufficio Speciale Valutazioni Ambientali

La presente e-mail è stata generata automaticamente da un indirizzo di posta elettronica di solo invio.

Si prega pertanto di non rispondere al messaggio in quanto non verrebbe letto da nessuno.

Quando la domanda sarà stata acquisita al protocollo, in maniera analoga riceverà copia della medesima domanda completa di protocollo:

Valutazione di Incidenza Ambientale -art. 25, richiesta di proroga dei provvedimenti di VIA Domanda Protocollata - ISTANZA n° 58

 istanze.valutazioniambientali@pec.regione.campania.it
A proponente@pec.it

 Rispondi  Rispondi a tutti  Inoltra  

venerdì 05/01/2024 11:39



Gentile utente,

trova in allegato la ricevuta telematica, completa di protocollo regionale, della domanda presentata per il servizio digitale Valutazione di Incidenza Ambientale.

Distinti saluti.

Regione Campania - Ufficio Speciale Valutazioni Ambientali

La presente e-mail è stata generata automaticamente da un indirizzo di posta elettronica di solo invio.

Si prega pertanto di non rispondere al messaggio in quanto non verrebbe letto da nessuno.

6 VERIFICA DI OTTEMPERANZA DELLE CONDIZIONI AMBIENTALI – ART. 28 D.LGS. 152/2006

6.1 SCELTA TIPOLOGIA ISTANZA

Effettuato l'accesso con SPID/CIE/CNS al servizio digitale per la presentazione delle domande valutazione ambientale, scegliere quale tipologia di procedura per cui si intende presentare domanda quella relativa a “art. 28, verifica di ottemperanza delle condizioni ambientali” e cliccare sul tasto NUOVA DOMANDA:

The screenshot shows the 'Ricerca per Procedura' and 'Ricerca per Stato' filters. Below them is a table with columns: Protocollo, Numero, Data, Proponente, and Stato. Two rows are visible: one for '9_VALPREL' and '10_PRORVIA', both dated '22/09/2023' and presented by 'DECA ENERGIA S.R.L.' and 'PROVINCIA DI SALERNO' respectively. Below the table, there is a section 'Inserisci la domanda.' with a dropdown menu for 'art. 28, verifica di ottemperanza delle condizioni ambientali' and a 'Nuova Domanda' button. A red box highlights the dropdown menu options: 'Seleziona Tipologia Procedura', 'art. 6 comma 9 o comma 9bis, valutazione preliminare', 'art. 25, richiesta di proroga dei provvedimenti di VIA', and 'art. 28, verifica di ottemperanza delle condizioni ambientali'.

Protocollo	Numero	Data	Proponente	Stato
	9_VALPREL	22/09/2023	DECA ENERGIA S.R.L.	Presentata
	10_PRORVIA	22/09/2023	PROVINCIA DI SALERNO	Presentata

Inserisci la domanda.

art. 28, verifica di ottemperanza delle condizioni ambientali

Nuova Domanda

Seleziona Tipologia Procedura

art. 6 comma 9 o comma 9bis, valutazione preliminare

art. 25, richiesta di proroga dei provvedimenti di VIA

art. 28, verifica di ottemperanza delle condizioni ambientali

6.2 ALLEGATI E CONDIZIONI AMBIENTALI

Nel riquadro in rosso sono riportati gli ALLEGATI OBBLIGATORI, ovvero tutti quegli allegati in assenza dei quali il sistema NON consente di procedere all'invio della domanda:

The screenshot shows the 'Allegati' section of the application. It includes a progress bar with four steps: 'DATI ANAGRAFICI', 'ALLEGATI', 'LOCALIZZAZIONE E TITOLO PROGETTO', and 'CONSENSO'. Below the progress bar, there is a section titled 'ALLEGATI OBBLIGATORI (da firmare digitalmente in formato PADES ad esclusione del file word)'. A red box highlights the text: 'Documentazione contenente gli elementi necessari a verificare l'ottemperanza alla condizione ambientale'. Below this, there is a table with columns 'Tipo Allegato' and 'Descrizione Allegato'. The table has two rows: 'Seleziona un tipo Allegato' and 'Descrizione Allegato'. Below the table, there is a section for uploading files, with a 'Carica' button and a 'Scegli il file' button.

Compila i campi del modulo per trasmettere la domanda.

La compilazione è suddivisa in 4 sezioni e l'inserimento dei dati può essere salvato per successive modifiche fino all'invio definitivo della domanda.

DATI ANAGRAFICI

ALLEGATI

LOCALIZZAZIONE E TITOLO PROGETTO

CONSENSO

ALLEGATI

ALLEGATI OBBLIGATORI (da firmare digitalmente in formato PADES ad esclusione del file word)

Documentazione contenente gli elementi necessari a verificare l'ottemperanza alla condizione ambientale

Tipo Allegato	Descrizione Allegato
Seleziona un tipo Allegato	Descrizione Allegato

Scegli il file

Nessun file scelto

Carica Allegato

Carica

Dal menu TIPO ALLEGATO, quindi, selezionare di volta in volta quale tipologia di allegato si intende caricare, selezionare poi il file mediante il tasto SCEGLI FILE e cliccare infine sul tasto CARICA.

La medesima procedura deve essere ripetuta fino a quando sarà stato caricato almeno un file per ognuna delle tipologie obbligatorie previste.

Il proponente, se necessario, può allegare alla domanda anche altri file diversi da quelli OBBLIGATORI, selezionando come TIPO ALLEGATO la tipologia ALTRO.

È possibile, fin quando la domanda non sarà stata definitivamente inoltrata, eliminare gli allegati caricati se necessario (ad esempio in caso di errore).

ALLEGATI

NON CI SONO ALLEGATI OBBLIGATORI DA INSERIRE

Tipo Allegato

Descrizione Allegato

Documentazione contenente gli elementi necessari a verificare l'ottemperanza alla condizione ambientale

Download

Elimina

Tipo Allegato

Seleziona un tipo Allegato



Descrizione Allegato



Seleziona un tipo Allegato

Documentazione contenente gli elementi necessari a verificare l'ottemperanza alla condizione ambientale



Documento di identità tecnico incaricato

Altro

Carica

Compilare, quindi, i successivi campi riportando le informazioni relative alla/e condizione/i ambientale/i da ottemperare come da decreto all'interno del quale essa/e è/sono riportata/e:

Si chiede l'avvio della procedura di verifica di ottemperanza alle condizioni ambientali contenute nel

☐ provvedimento di verifica di assoggettabilità a VIA ☐ provvedimento di VIA ☐ provvedimento di VIA contenuto nel PAUR

Si prega di specificare

Aggiungi Condizione Ambientale

Numero (come da provvedimento)

Inserisci Condizione Ambientale

Numero*



Inserisci Numero

Testo integrale della condizione ambientale come riportato nel provvedimento di verifica di assoggettabilità a VIA o nel provvedimento di VIA

Testo integrale*



Inserisci Testo integrale

Soggetto responsabile ai sensi dell'art. 28 comma 2 del Dlgs 152/2006 per la verifica della condizione individuato nel provvedimento di VIA o nel provvedimento di verifica di Assoggettabilità a VIA

Soggetto responsabile*



Inserisci Soggetto responsabile

Altri Enti/soggetti coinvolti nell'attuazione della condizione ambientale, ruolo e attività di competenza

Altri Enti/soggetti coinvolti



art_28_ver_ottemperanza_indicazioni_sui_campi_istanza - Excel

Inserisci Condizione Ambientale	
Numero (come da provvedimento)	Numero* 1
Testo integrale della condizione ambientale come riportato nel provvedimento di verifica di assoggettabilità a VIA o nel provvedimento di VIA	Testo integrale* <small>Trascurare il progetto, al fine di avere un maggiore effetto di "naturale scompostezza" come indicato dal proponente:</small> 1. favorire il processo di rinaturalizzazione in corso mediante la piantumazione delle specie arboree riconducibili a quelle tipiche della Fascia sannitica (o Orizzonte submediterraneo): dai 500 ai 1000 metri di quota circa.
Soggetto responsabile ai sensi dell'art. 28 comma 2 del Dlgs 152/2006 per la verifica della condizione individuato nel provvedimento di VIA o nel provvedimento di verifica di Assoggettabilità a VIA	Soggetto responsabile* STAFF 501792 Tecnico Amministrativo - Valutazioni Ambientali
Altri Enti/soggetti coinvolti nell'attuazione della condizione ambientale, ruolo e attività di competenza	Altri Enti/soggetti coinvolti
Aggiungi Condizione Ambientale	

Una volta compilati tutti i campi della sezione **Aggiungi Condizione Ambientale**, cliccare sul tasto **AGGIUNGI CONDIZIONE AMBIENTALE** e, quindi, **AVANTI**.

È possibile aggiungere più condizioni ambientali nonché eliminarle dall'apposito **Elenco Condizioni Ambientali** se necessario.

Elenco Condizioni Ambientali			
Numero	TestoIntegrale	Soggetto Responsabile	Altri Enti/soggetti coinvolti
1	Per garantire la conservazione dei servizi ecosistemici ed il rispetto della naturale tessitura dei luoghi, quale azione di mitigazione è necessario: nella porzione di terreno (come determinata a seguito dell'ottemperanza della condizione ambientale n. 2) a disposizione del proponente e sulla quale non verrà installato l'impianto, ad esclusione delle fasce di rispetto della Linea Aerea AT già indicate in progetto, al fine anche di garantire un maggiore effetto di "naturale scompostezza" come indicato dal proponente: 1. favorire il processo di rinaturalizzazione in corso mediante la piantumazione delle specie arboree riconducibili a quelle tipiche della Fascia sannitica (o Orizzonte submediterraneo): dai 500 ai 1000 metri di quota circa.	STAFF 501792 Tecnico Amministrativo - Valutazioni Ambientali	<input type="button" value="Elimina"/>
3	Realizzare una barriera vegetazionale a corredo della recinzione prevista, utilizzando specie arboree ed arbustive autoctone e caratteristiche della fascia fitoclimatica di riferimento, preferibilmente individuate tra quelle produttrici di gemme, bacche e/o frutti edibili per la fauna ornitica (garantendo comunque le esigenze di non ombreggiamento delle porzioni di impianto più prossime alla recinzione stessa). Quest'ultima condizione è da ritenersi complementare a quella di natura esclusivamente paesaggistica già indicata dal proponente e che prevede l'uso di schermature perimetrali tramite cortine verdi della lunghezza di almeno 2 m.	50 17 92	ARPAC BN <input type="button" value="Elimina"/>

6.3 LOCALIZZAZIONE E TITOLO PROGETTO

Compilare i campi relativi al **TITOLO** ed alla **LOCALIZZAZIONE** del progetto cui le condizioni ambientali si riferiscono:

Compila i campi del modulo per trasmettere la domanda.

La compilazione è suddivisa in 4 sezioni e l'inserimento dei dati può essere salvato per successive modifiche fino all'invio definitivo della domanda.

DATI LOCALIZZAZIONE E TITOLO PROGETTO

Titolo del progetto *

Inserisci Titolo del progetto

Indicare i territori interessati anche solo parzialmente dal progetto considerate le fasi di dismissione, di realizzazione e di esercizio

Regione	Provincia	Comune
Regione Seleziona una Regione	Provincia Inserisci Comune	Comune Inserisci Comune

Aggiungi Localizzazione

La scelta della Regione, della Provincia e del Comune in cui l'intervento ricade deve essere effettuata attraverso gli appositi menu. È possibile effettuare scelte multiple (ad esempio nell'ipotesi in cui in progetto ricada in più Comuni) compilando i relativi campi tante volte quante necessarie e cliccando, ad ogni selezione, il tasto AGGIUNGI LOCALIZZAZIONE.

6.4 CONSENSO E SEGRETO INDUSTRIALE

Fornire il consenso al trattamento dei dati personali e, eventualmente, indicare il nome esatto dei file di cui si richiede la NON PUBBLICAZIONE per motivi di segreto industriale:

Compila i campi del modulo per trasmettere la domanda.

La compilazione è suddivisa in 4 sezioni e l'inserimento dei dati può essere salvato per successive modifiche fino all'invio definitivo della domanda.

CONSENSO AL TRATTAMENTO DEI DATI PERSONALI

Presa visione dell'[Informativa sul trattamento dei dati personali](#), con la sottoscrizione del presente modulo di trasmissione dell'istanza, ai sensi e per gli effetti degli articoli 13 e seguenti del Regolamento Generale sulla Protezione dei Dati (RGPD-UE 2016/679).

☒ Acconsento al trattamento dei dati personali. *

Si richiede che, per ragioni di segreto industriale o commerciale, ai sensi dell'art.9 comma 4 del D.Lgs. 152/2006 e s.m.i., non vengano rese pubbliche le parti della documentazione di seguito indicate

Selezionare Opzione

Indietro Invia

Presa visione dell'[Informativa sul trattamento dei dati personali](#), con la sottoscrizione del presente modulo di trasmissione dell'istanza, ai sensi e per gli effetti degli articoli 13 e seguenti del Regolamento Generale sulla Protezione dei Dati (RGPD-UE 2016/679).

☒ Acconsento al trattamento dei dati personali. *

Si richiede che, per ragioni di segreto industriale o commerciale, ai sensi dell'art.9 comma 4 del D.Lgs. 152/2006 e s.m.i., non vengano rese pubbliche le parti della documentazione di seguito indicate

Selezionare Opzione

Selezionare Opzione

NO

SI

Indietro Invia

Se necessario, indicare i nomi esatti dei file che NON devono essere pubblicati in quanto contenenti informazioni protette da segreto industriale:

CONSENSO AL TRATTAMENTO DEI DATI PERSONALI

Presa visione dell'[informativa sul trattamento dei dati personali](#), con la sottoscrizione del presente modulo di trasmissione dell'istanza, ai sensi e per gli effetti degli articoli 13 e seguenti del Regolamento Generale sulla Protezione dei Dati (RGPD-UE 2016/679).

☒ **Accento al trattamento dei dati personali.**

Si richiede che, per ragioni di segreto industriale o commerciale, ai sensi dell'art.9 comma 4 del D.Lgs. 152/2006 e s.m.i., non vengano rese pubbliche le parti della documentazione di seguito indicate

SI

INDICARE QUALI DOCUMENTI NON VANNO PUBBLICATI*

relazione n. 33

Indietro

Invia

Cliccare infine sul tasto INVIA:

Compila i campi del modulo per trasmettere la domanda.
La compilazione è suddivisa in 4 sezioni e l'inserimento dei dati può essere salvato per successive modifiche fino all'invio definitivo della domanda.

INVOIO DEFINITIVO
Sei sicuro di inviare l'istanza?

Invia **Annulla**

CONSENSO AL TRATTAMENTO DEI DATI PERSONALI

Presa visione dell'[informativa sul trattamento dei dati personali](#), con la sottoscrizione del presente modulo di trasmissione dell'istanza, ai sensi e per gli effetti degli articoli 13 e seguenti del Regolamento Generale sulla Protezione dei Dati (RGPD-UE 2016/679).

☒ **Accento al trattamento dei dati personali.**

Si richiede che, per ragioni di segreto industriale o commerciale, ai sensi dell'art.9 comma 4 del D.Lgs. 152/2006 e s.m.i., non vengano rese pubbliche le parti della documentazione di seguito indicate

NO

Indietro **Invia**

[Home](#) / [via - art. 28, verifica di ottemperanza delle condizioni ambientali](#) / [Le mie domande](#) / Report domanda

E' stata presentata la domanda n. 11 il giorno 22/09/2023 15:58:54

Una email di conferma sarà inviata all'indirizzo di posta elettronica fornito in fase di presentazione dell'istanza.

Aiutaci a migliorare il servizio digitale di cui hai usufruito!

Rispondi al breve sondaggio: ci vorrà solo un minuto e le tue risposte saranno molto preziose per renderlo sempre più usabile.

Il sondaggio è anonimo. I nostri sistemi non rilevano i dati identificativi dell'utente che risponde al sondaggio e non li associano alle risposte fornite.

Quanto è stato facile usare questo servizio?

★★★★★

All'invio definitivo della domanda, il proponente riceverà agli indirizzi di posta elettronica ordinaria e certificata indicati nella sezione CONTATTI una ricevuta di corretto invio e copia della domanda in formato pdf:

art. 28, verifica di ottemperanza delle condizioni ambientaliDOMANDA ACQUISITA – Invio ricevuta telematica

Istanza Valutazioni Ambientali
istanze.valutazioniambientali@pec.regione.campania.it
A: proponente@pec.it



Rispondi Rispondi a tutti Inoltra

venerdì 05/01/2024 14:47

Gentile utente,

È stata acquisita con successo la domanda presentata per il servizio digitale art. 28, verifica di ottemperanza delle condizioni ambientali ed in allegato ne troverà una copia che è comunque disponibile anche nella pagina personale, accedendo al servizio :

<https://servizi-digitali-collaudo.regione.campania.it/via>

Distinti saluti.

Regione Campania - Ufficio Speciale Valutazioni Ambientali

La presente e-mail è stata generata automaticamente da un indirizzo di posta elettronica di solo invio.

Si prega pertanto di non rispondere al messaggio in quanto non verrebbe letto da nessuno.

Quando la domanda sarà stata acquisita al protocollo, in maniera analoga riceverà copia della medesima domanda completa di protocollo:

Valutazione di Incidenza Ambientale -art. 28, verifica di ottemperanza delle condizioni ambientali Domanda Protocollata - ISTANZA n° 59

Istanza Valutazioni Ambientali
istanze.valutazioniambientali@pec.regione.campania.it
A: proponente@pec.it



Rispondi Rispondi a tutti Inoltra

venerdì 05/01/2024 14:51

Gentile utente,

trova in allegato la ricevuta telematica, completa di protocollo regionale, della domanda presentata per il servizio digitale Valutazione di Incidenza Ambientale.

Distinti saluti.

Regione Campania - Ufficio Speciale Valutazioni Ambientali

La presente e-mail è stata generata automaticamente da un indirizzo di posta elettronica di solo invio.

Si prega pertanto di non rispondere al messaggio in quanto non verrebbe letto da nessuno.